

箕輪町町勢要覧 2013

DATA

ふ

の

「人・地域が輝き創造と  
活力あふれるまち箕輪」を目指して。



箕輪町



## 箕輪町章

### 町章の意味するもの

町名「箕輪」を率直に図案化し、  
この町の豊かさと平和を象徴している。

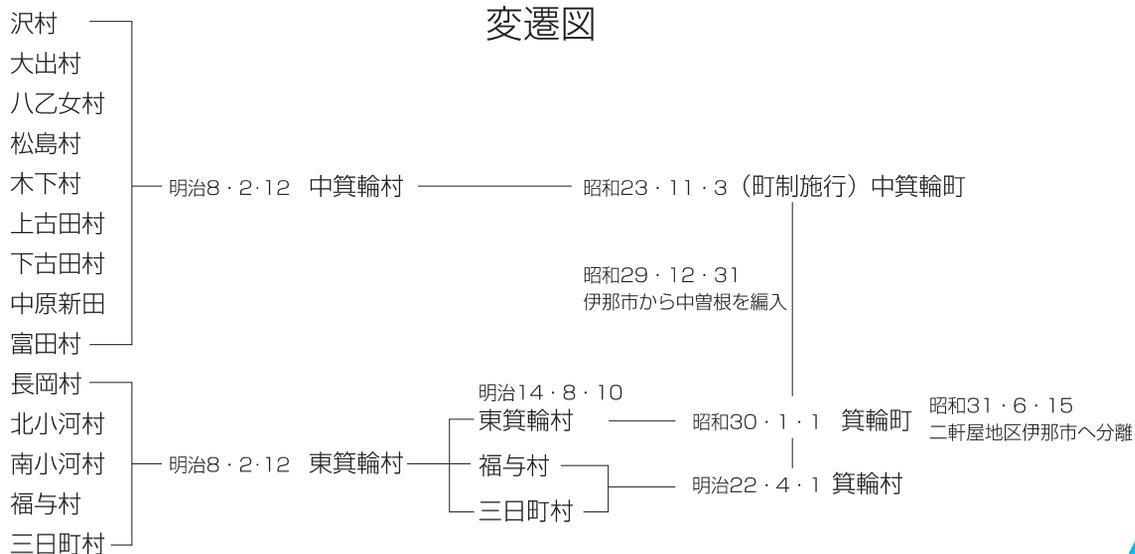
(昭和34年11月3日制定)

## 箕輪町民憲章 (昭和60年7月1日制定)

わたくしたちの箕輪町は、歴史の古い<sup>ふきはら</sup>薩原の里にあり、美しい自然にはぐくまれ、先人の努力によって築かれた輝かしい郷土です。わたくしたちは、このまちの住民であることに誇りをもち、さらにあすに向けて、創造性豊かなすばらしいまちにすることを願って、町民憲章を定めます。

- 1 自然を愛し、空と水と緑のきれいなまちをつくります。
- 1 健康で明るい家庭を築き、おもいやりのある幸せなまちをつくります。
- 1 働くよろこびをもち、産業の豊かな活力あるまちをつくります。
- 1 教養を高め、スポーツに親しみ、うるおいのあるまちをつくります。
- 1 きまわりを守り、平和で住みよいまちをつくります。


## 変遷図



### 利用される方に

表中特に注記しないかぎり、年次欄の「年」とは暦年(1月～12月)、「年度」とは会計年度(4月～翌年3月)を示しています。本書の統計表の記号は次の通りです。

- (-) 事実のないもの
- (…) 不詳または調査を欠くもの
- (0) 単位未満のもの
- (△) マイナス
- (×) 統計法により公表をひかえたもの



もみじちゃん

箕輪町イメージキャラクター



### 役場の位置

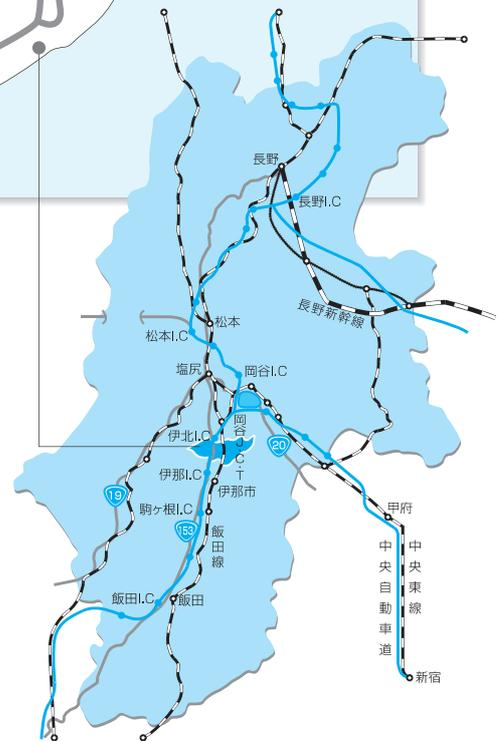
- 海 抜 708m
- 東 経 137度59分
- 北 緯 35度54分

### 町の面積・人口

- 面 積 86.12km<sup>2</sup>
- 人 口 25,373人  
(H25.4.1現在)

### 箕輪町役場からの距離

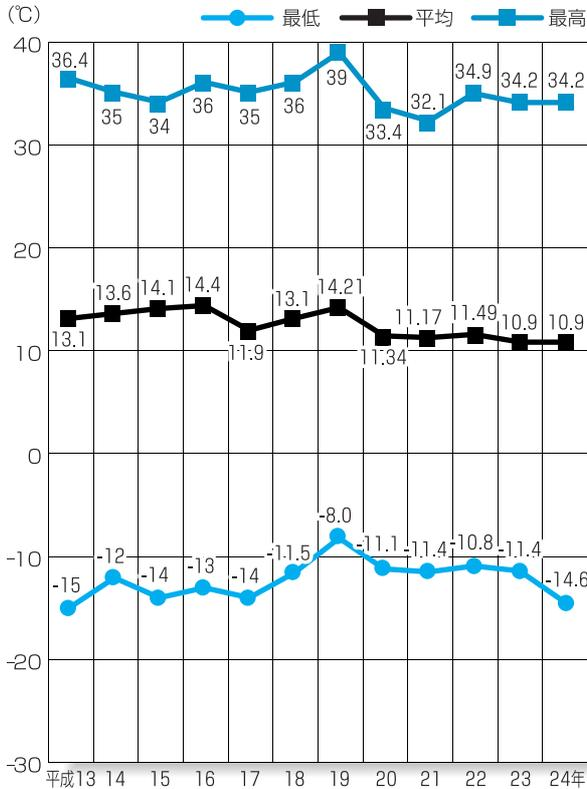
長野県庁	……113.0km
伊那合同庁舎	…… 8.4km
辰野町役場	…… 7.5km
南箕輪村役場	…… 4.4km
伊那市役所	……10.2km
高遠町総合支所	……17.2km
長谷総合支所	……23.3km
宮田村役場	……16.8km
駒ヶ根市役所	……21.5km
飯島町役場	……28.5km
中川村役場	……36.5km



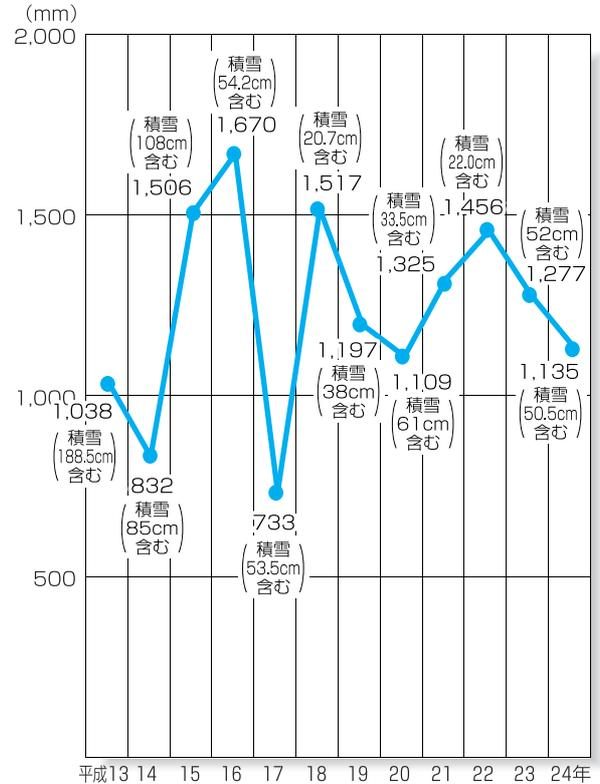
本町は県のほぼ中央部、上伊那郡の北部に位置し、河岸段丘の典型的な地勢を示しています。中部平坦地を北から南へ天竜川が貫流し、竜東は狭小な台地から伊那山脈に、竜西は広い緩傾斜の台地となって中央アルプス連峰に続き、ともに農耕地帯を形成しています。周囲は、東に山林をもって諏訪市・伊那市高遠町に接し、南は耕地・原野をもって伊那市・南箕輪村に連なり、西北は耕地・山林をもって辰野町に接しています。また、一級河川として西に桑沢川・深沢川・帯無川、東に沢川等があり、いずれも天竜川に合流しています。平坦部をほぼ南北に、幹線道路（国道153号・主要地方道伊那辰野停車場線・県道与地辰野線・主要地方道伊那箕輪線・町道1号線・国道153号バイパス・中央自動車道西宮線）が走り、これらを結んで多数の主要町道等が走っています。JR飯田線も中部平坦地を天竜川に沿って南北に走り、町内に伊那松島・木下・沢の3駅があります。

## 気象概要

### ●気温の推移



### ●年間降水量の推移



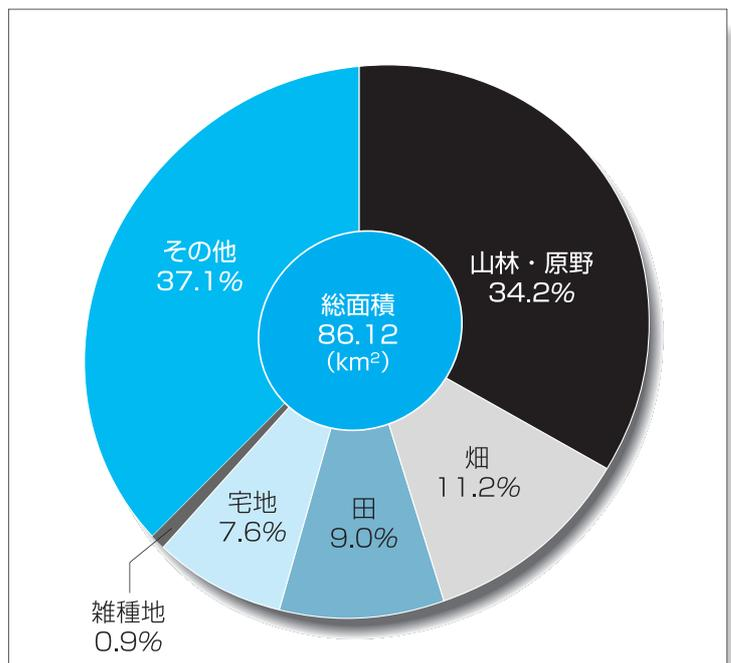
資料/真輪消防署

## 地目別面積

平成25年1月1日現在

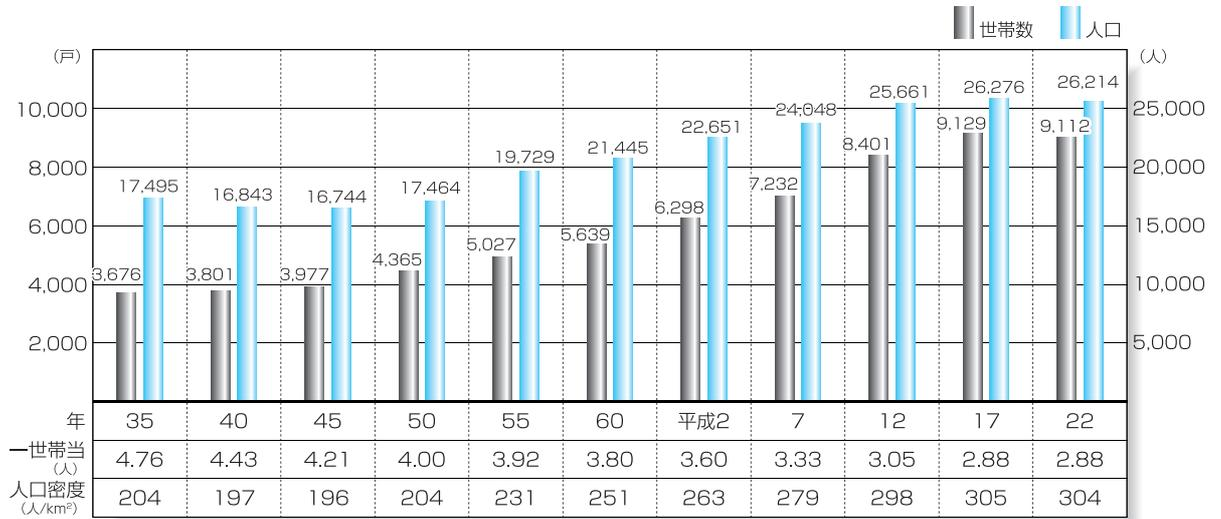
種 類 別	面 積 (km <sup>2</sup> )
山 林	24.24
原 野	5.18
畑	9.66
田	7.79
宅 地	6.57
雑 種 地	0.76
そ の 他	31.92
計	86.12

### ●地目別の総面積に対する割合



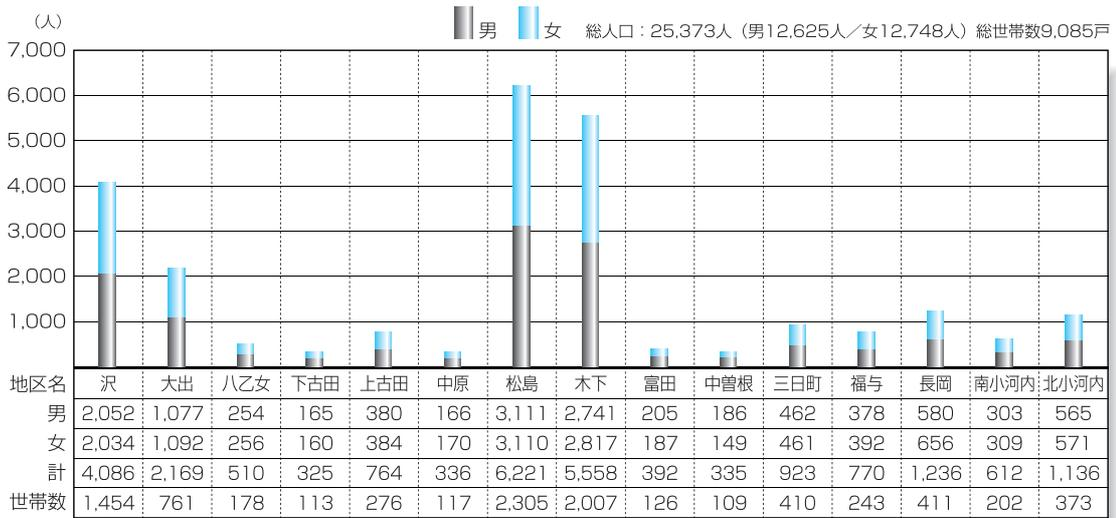
資料/土地に関する概要調査 平成25年1月1日現在

## 人口と世帯数の推移



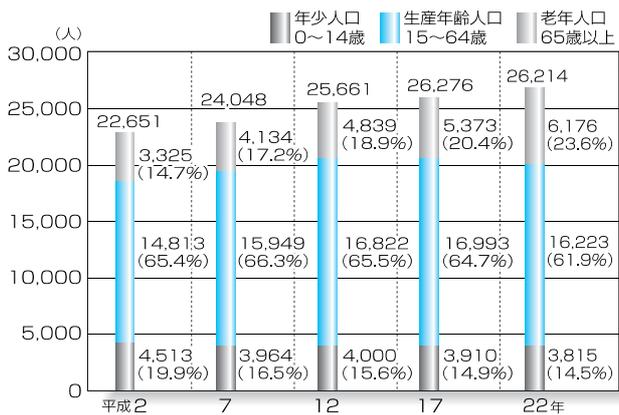
資料/国勢調査

## 地区別人口



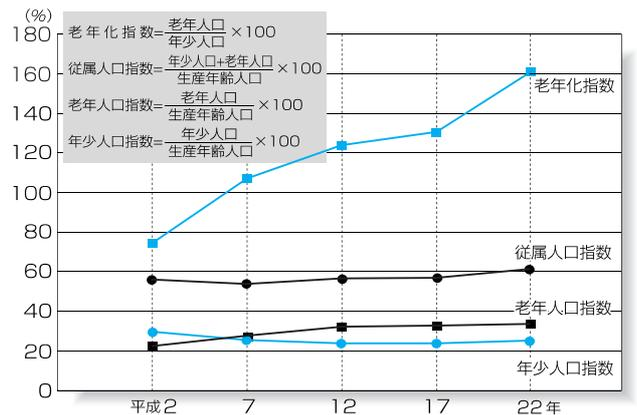
資料/住民環境課 平成25年4月1日現在

## 年齢(3区分)別人口の推移と人口比



資料/国勢調査

## 年齢構造指数の推移



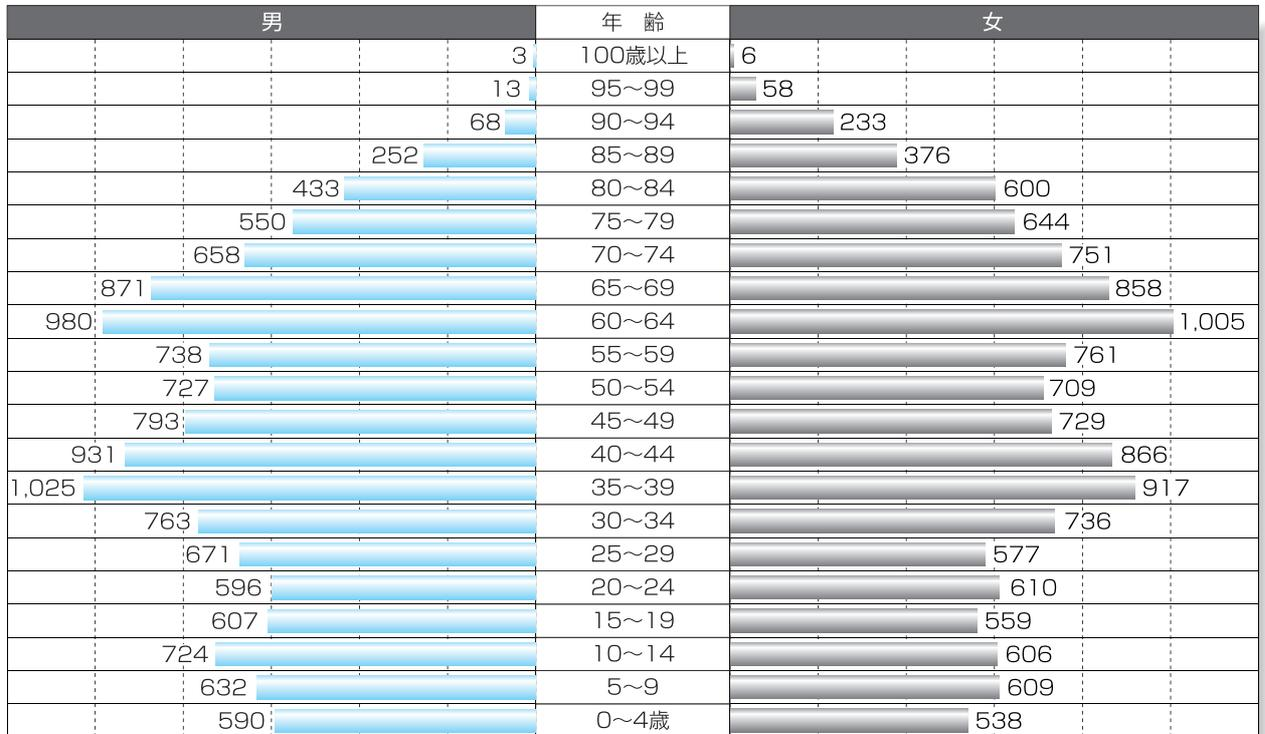
資料/国勢調査

## 人口動態

年度	自然増加 (a-b)	出生 (a)	死亡 (b)	社会増加(c-d)	転入 (c)	転出 (d)
平成18年度	57	262	205	△51	929	980
19	△19	221	240	67	1,057	990
20	△1	204	205	13	1,039	1,026
21	10	248	238	△99	790	889
22	△53	227	280	112	860	748
23	△52	218	270	△2	827	829
24	△52	196	248	△91	850	941

資料/住民基本台帳年報 各年3月31日現在

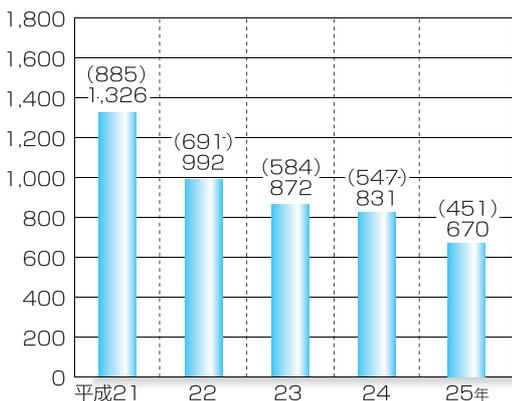
## 5歳階級別人口



(人) 1,200 1,000 800 600 400 200 0 人口 0 200 400 600 800 1000 1200 (人)

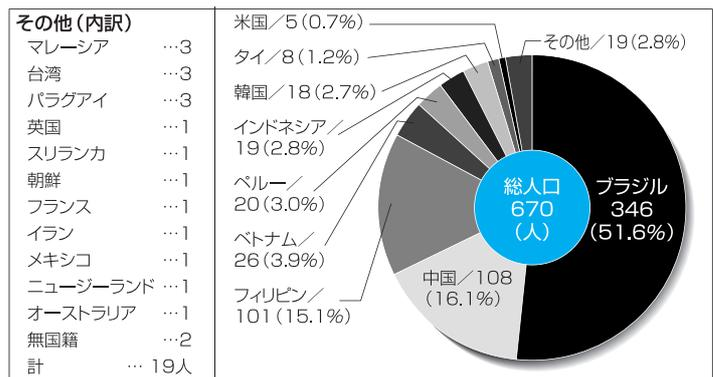
資料/住民環境課 平成25年4月1日現在

## 外国人住民人口の推移



( ) は世帯数 資料/住民環境課 各年4月1日現在

## 外国人住民国籍別人数



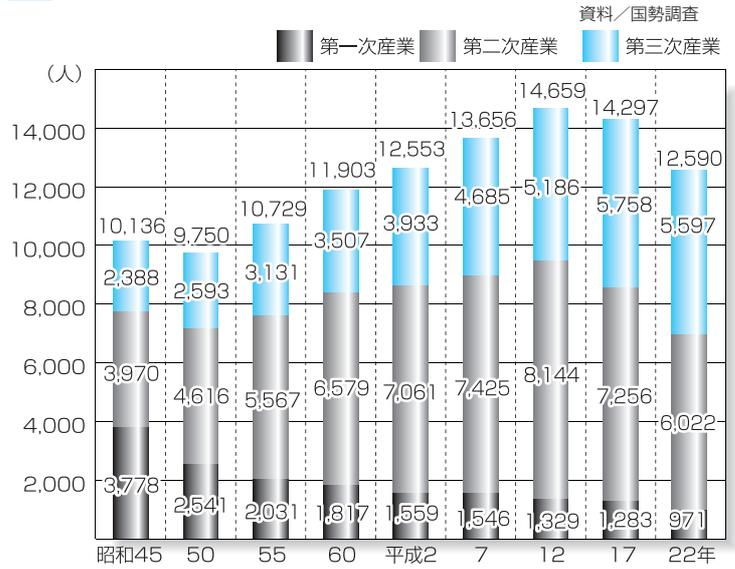
資料/住民環境課 平成25年4月1日現在

## 産業別就業者数 (15才以上)

区分	年度	平成17年	平成22年
第1次産業		1,283	971
農		1,278	959
林業・狩猟業		5	12
漁業・養殖業		—	—
第2次産業		7,256	6,022
鉱		2	2
建設業		935	787
製造業		6,319	5,233
第3次産業		5,758	5,597
卸売・小売業		1,614	1,461
金融・保険業		158	146
不動産業		50	—
不動産業・物品賃貸業		—	73
運輸業(H22年郵便業含)		445	449
電気・ガス・水道業		31	36
情報通信業		86	69
学術研究専門・技術サービス業		—	253
宿泊業、飲食サービス業		402	475
生活関連サービス業、娯楽業		—	328
教育・学習支援業		403	423
医療・福祉		832	1,054
複合サービス業		160	100
サービス業(他に分類されないもの)		1,335	469
公務		242	261
分類不能の産業		14	1,001
総		14,311	13,591

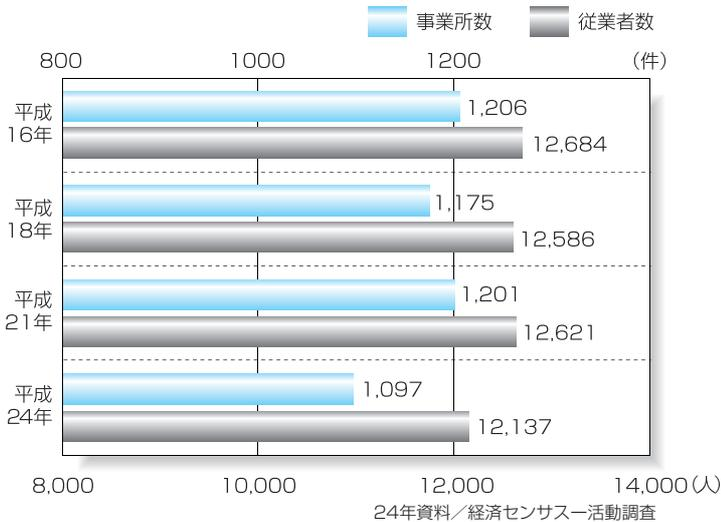
※平成22年調査から産業分類が変更になりました。 資料/国勢調査

## 産業別就業人口の推移



	昭和45	50	55	60	平成2	7	12	17	22
分類不能	8	10	4	2	81	11	0	14	1,001
就業者総数	10,144	9,760	10,733	11,905	12,634	13,667	14,659	14,311	13,591

## 事業所数及び従業者数(民営)



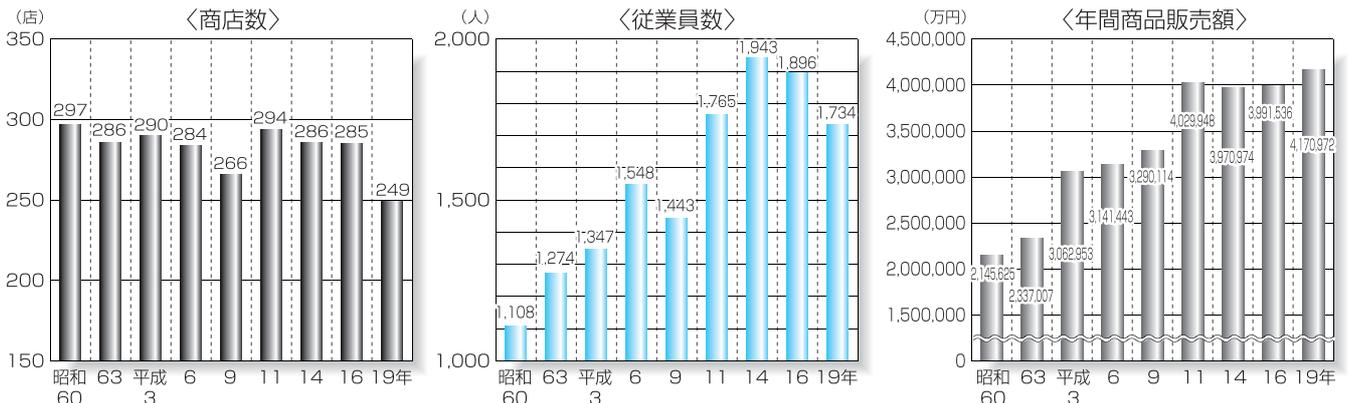
## 産業別事業所数及び従業者数(民営)

産 業 (大分類)	平成21年		平成24年	
	事業所数	従業者数	事業所数	従業者数
全 産 業	1,201	12,621	1,097	12,137
農 林 漁 業	7	66	7	92
鉱	—	—	—	—
建設業	146	676	128	583
製造業	321	5,644	290	5,643
電気・ガス・熱供給・水道業	—	—	—	—
情報通信業	5	35	4	18
運輸業・郵便業	24	356	21	399
卸売・小売業	253	1,961	229	1,745
金融・保険業	15	136	15	118
不動産業・物品賃貸業	41	148	36	124
宿泊業、飲食サービス業	117	684	111	712
学術研究、専門・技術サービス業	37	140	33	153
生活関連サービス業、娯楽業	95	438	85	358
医療・福祉	43	1,007	42	837
教育・学習支援業	29	124	27	99
複合サービス事業	9	225	5	84
サービス業(他に分類されないもの)	59	981	64	1,172

21年資料/経済センサス-基礎調査  
24年資料/経済センサス-活動調査

## 商 業

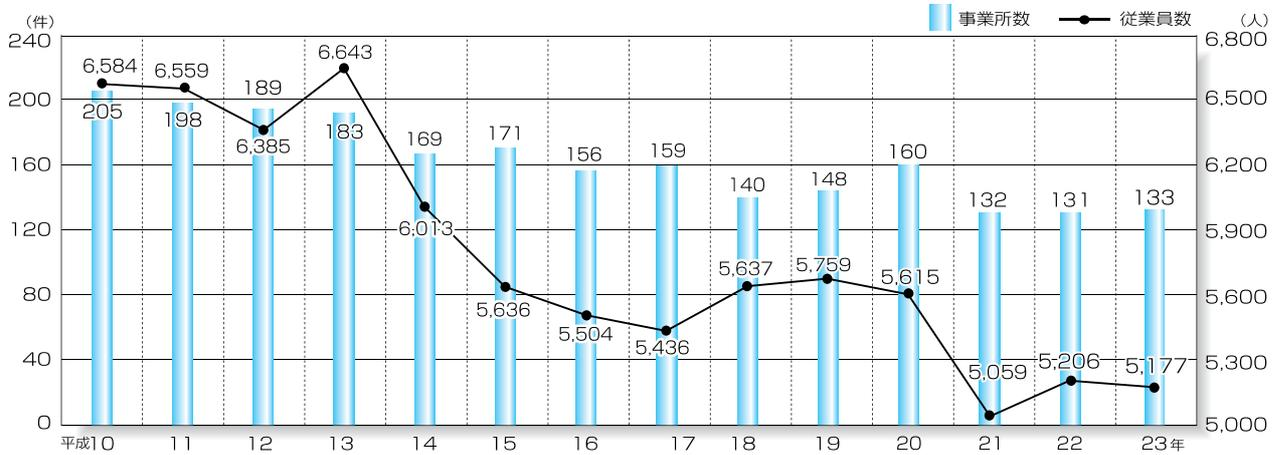
### 商業の推移



資料/商業統計調査

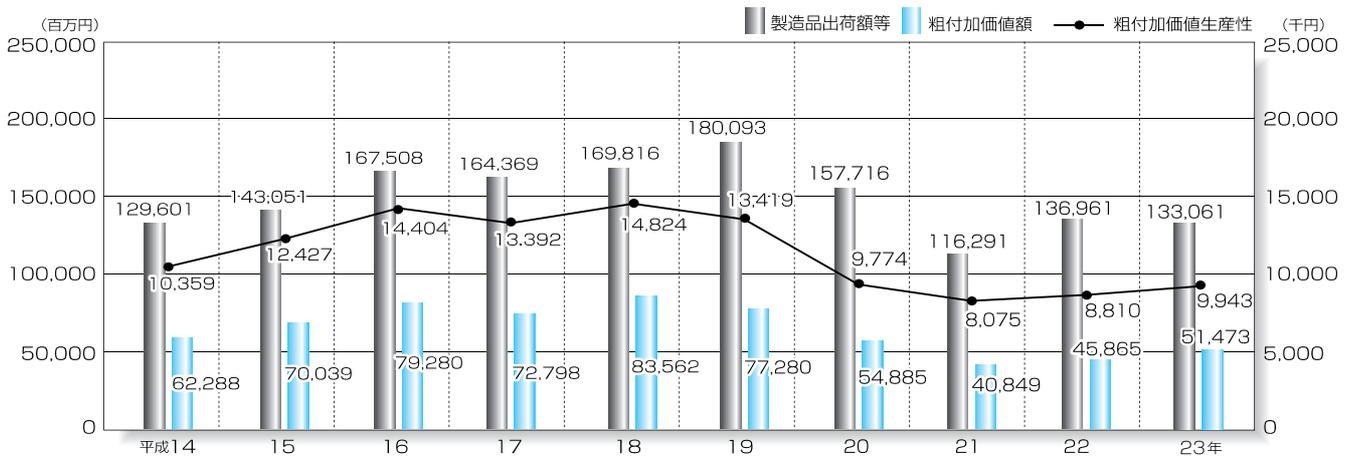
## 製造業

### 事業所数・従業者数の推移



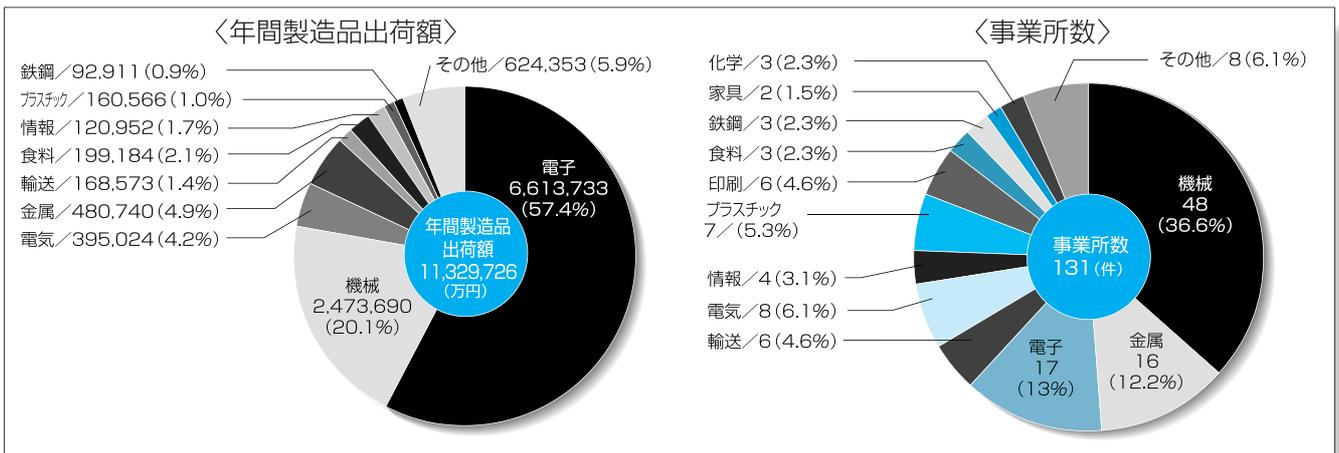
注) 従業者4人以上の事業所 資料/工業統計調査

### 箕輪町の工業統計推移



注) 従業者4人以上の事業所 資料/工業統計調査

### 平成23年工業の生産別分類構成



※従業者4人以上の事業所 資料/平成22年工業統計調査

# 農業

## 農業粗生産額の推移

※平成19年から調査廃止

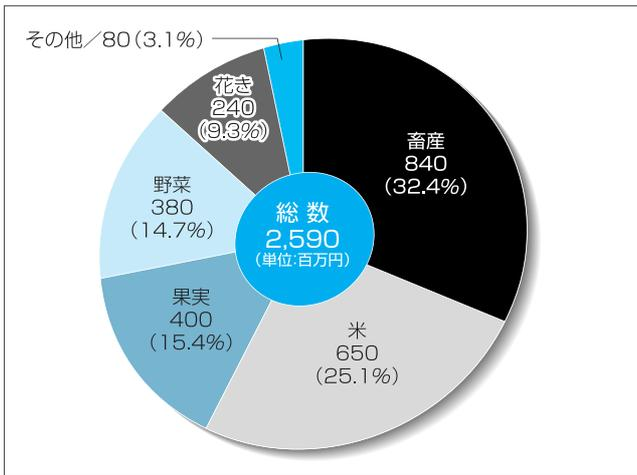
単位：百万円

年次	総計	作物合計	米	野菜	果実	花き	その他	養蚕	畜産合計	肉牛	乳牛	豚	その他	加工農産物
平成13年	3,020	1,880	790	360	380	240	110	10	1,130	110	1,020	—	0	0
14年	2,970	1,890	750	350	430	260	100	10	1,070	130	940	—	0	0
15年	2,890	1,850	760	370	390	250	80	0	1,040	120	920	—	0	0
16年	2,720	1,750	720	380	330	250	70	0	970	130	840	—	0	0
17年	2,650	1,760	700	360	390	230	80	0	890	120	760	—	10	0
18年	2,590	1,750	650	380	400	240	80	0	840	120	710	—	10	0

資料／長野県農林業市町村統計書

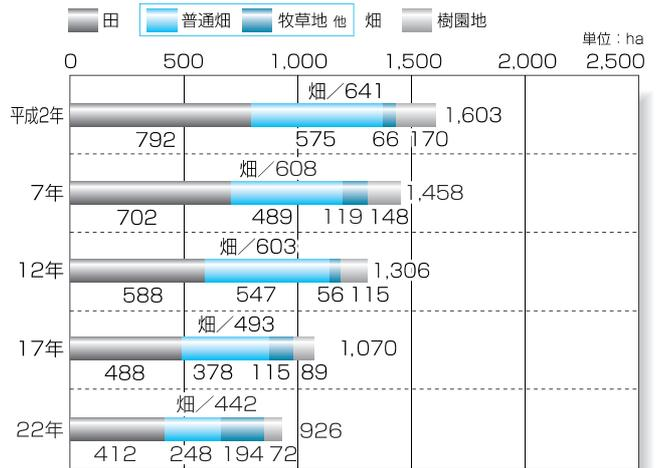
## 平成18年農業粗生産額

※平成19年から調査廃止



資料／長野県農林業市町村統計書

## 経営耕地面積の推移(販売農家)



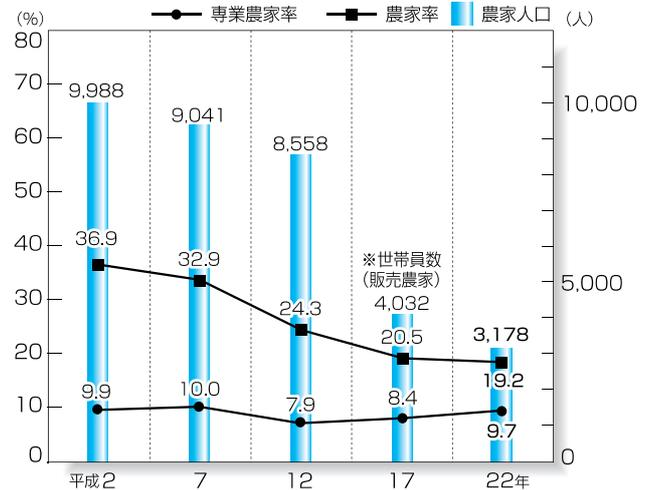
資料／農林業センサス

## 農家数の推移



資料／農林業センサス

## 農家率・専業農家率及び農業人口



※H17年調査から調査単位等が変更になりました。資料／農林業センサス

## 国民年金 適用状況の推移

単位：人

区分 年度	第1号 被保険者数	任意加入 被保険者数	第3号 被保険者数	合計	保険料全額免除者数				合計	保険料申請一部免除者数			付加年金 被保険者数
					法定免除	申請免除 (全額)	学生納付 特例	若年者 納付猶予		3/4免除	半額免除	1/4免除	
平成20	3,134	23	1,741	654	136	213	250	55	74	30	32	12	100
21	3,148	31	1,667	669	153	218	252	46	60	29	24	7	104
22	2,959	25	1,690	683	158	223	263	39	64	37	18	9	112
23	2,772	20	1,659	659	163	211	245	40	56	28	18	10	103
24	2,787	25	1,638	730	167	249	251	63	69	40	23	6	102

資料/厚生労働省 厚生年金保険・国民年金事業状況

## 年金給付状況の推移

単位：人・千円

区分 年度	厚生年金保険（旧共済組合を除く）						国民年金					
	老齢給付		障害給付		遺族給付		老齢給付		障害給付		遺族給付	
	受給権者数	年金総額	受給権者数	年金総額	受給権者数	年金総額	受給権者数	年金総額	受給権者数	年金総額	受給権者数	年金総額
平成20	5,879	4,615,895	89	65,905	896	786,659	5,592	3,728,429	290	258,529	61	43,248
21	6,232	4,725,525	91	65,458	905	789,432	5,861	3,933,578	299	267,806	59	43,597
22	6,480	4,790,284	97	69,865	963	840,187	5,975	4,049,056	312	277,905	66	47,416
23	6,667	4,937,309	104	74,987	978	858,210	6,088	4,149,335	315	278,026	58	41,174
24	6,861	4,930,152	108	76,098	1,009	883,539	6,323	4,342,611	320	279,965	61	42,923

資料/厚生労働省 厚生年金保険・国民年金事業状況

## 国民健康保険加入・給付状況の推移

単位：千円

区分 年度	加入 世帯数	被保険 者数	診療費		保険者 負担
			件数	金額	
平成18	4,561	9,168	82,835	1,412,512	1,049,540
19	4,449	8,787	87,228	1,576,050	1,186,956
20	3,548	6,391	87,296	1,554,017	1,133,271
21	3,492	6,435	89,435	1,724,772	1,250,593
22	3,474	6,347	90,720	1,680,863	1,219,517
23	3,437	6,192	91,131	1,703,238	1,241,810
24	3,460	6,118	93,023	1,793,323	1,309,822

資料/国民事業年報

## 後期高齢者医療制度加入・給付状況の推移

単位：千円

区分 年度	被保険者数 (人)	医療費		支弁額
		件数	金額	
平成20	3,046	70,128	1,895,713	1,715,244
21	3,121	80,001	2,319,381	2,106,061
22	3,174	82,598	2,402,022	2,181,253
23	3,228	85,854	2,546,654	2,323,918
24	3,254	88,068	2,685,186	2,460,612

資料/長野県後期高齢者広域連合 医療給付状況

## 介護保険認定・給付状況の推移

単位：人

単位 件数：件 金額：千円

区分 年度	認定者数								計	費用額						保険給付費 金額
	1 要 支 援	2 要 支 援	1 要 介 護	2 要 介 護	3 要 介 護	4 要 介 護	5 要 介 護	居宅サービス		地域密着型サービス		施設サービス				
								件数		金額	件数	金額	件数	金額		
平成19	26	64	209	149	112	88	91	739	20,677	722,245	232	55,609	1,635	448,196	1,110,391	
20	13	86	178	154	137	87	99	754	20,619	759,610	289	73,297	1,608	431,086	1,144,538	
21	23	72	171	158	148	95	110	777	21,222	811,925	305	79,912	1,730	478,442	1,240,948	
22	13	72	150	161	173	103	111	783	21,502	827,127	362	96,932	1,827	500,650	1,290,311	
23	17	86	145	194	180	113	99	834	21,608	837,482	459	118,381	2,099	577,683	1,338,456	
24	33	101	164	210	170	120	102	900	21,974	868,228	481	124,584	2,289	620,618	1,460,967	

資料/介護保険事業状況報告年報

## 保育施設の状況

( )内は未満児数 単位：人

保育園名	開設年月日	定員	児童数	職員数		
				保育士	その他	計
沢 保育園	S27.4.1	140	157(29)	21	5	26
上古田保育園	S28.4.20	90	54(7)	8	2	10
松島保育園	H11.4.1	200	208(52)	32	6	38
木下北保育園	S24.7.1	120	98(15)	14	4	18
三日町保育園	S32.10.1	60	70(12)	9	2	11
長岡保育園	S29.8.20	60	45(9)	7	2	9
おごち保育園	S31.2.6	60	45(9)	6	2	8
木下南保育園	S53.4.1	60	60(6)	6	2	8
長田保育園	S58.3.31	90	86(12)	12	2	14
計		880	823(151)	115	27	142

資料／子ども未来課 平成25年4月1日現在

## 母子保健事業の状況

単位：人

実施事業名	平成21年度		平成22年度		平成23年度		平成24年度	
	回数	延人数	回数	延人数	回数	延人数	回数	延人数
母子保健手帳交付		253		247		225		220
妊婦健診		3,241		2,534		4,333		2,270
こんには赤ちゃん教室 (母親学級)	16	268	16	194	16	218	16	137
4か月児健診	12	242	12	237	12	209	12	212
7か月児相談	12	225	12	242	12	214	12	229
10か月児相談	12	207	12	267	12	206	12	226
1歳児健診	12	209	12	265	12	229	12	225
1歳6か月児健診	12	206	12	238	12	265	10	212
2歳児健診	9	171	12	211	12	254	12	245
3歳児健診	12	257	12	242	12	197	12	259
その他の母子事業	238	2,971	229	3,687	297	4,863	878	4,886

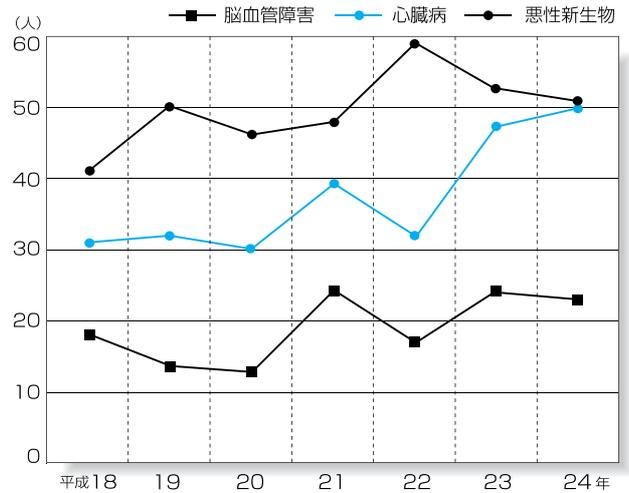
資料／保健福祉課

## 三大死因の死亡者数と比率の推移

単位：人

年	平成18	19	20	21	22	23	24年
脳血管障害	18	14	13	24	17	24	23
心臓病	31	33	30	49	32	47	50
悪性新生物	41	50	46	48	59	53	51
計	90	97	89	121	108	124	124
死亡者数	213	194	210	226	248	247	232
比率(%)	42.3	50.0	42.4	53.5	43.5	50.2	53.4

資料／保健福祉課



資料／保健福祉課

## 各種検診の状況

単位：人

年度	循環器 検診	総合 循環器 検診	胃がん 検診 受診者	がん 発見者	大腸がん 検診 受診者	がん 発見者	胸部 レントゲン 受診者	結核 発見者	肺がん 発見者	肺がん CT検診 受診者	がん 発見者	子宮がん 検診 受診者	がん 発見者	乳がん 検診 受診者	がん 発見者	前立腺 がん検診 受診者	がん 発見者
平成18	2,446	365	1,594	2	1,995	3	2,773	0	1	523	3	341	1	464	1	480	2
19	2,478	443	1,673	4	2,089	3	2,688	1	3	569	6	339	0	641	0	540	2
20	※1 439	※2 1,534	1,437	1	1,872	2	2,595	0	1	585	4	401	0	569	0	467	1
21	※1 406	※2 1,656	1,433	1	1,893	3	2,547	0	2	542	0	497	0	781	0	450	0
22	※1 446	※2 1,759	1,427	3	1,958	4	2,328	0	4	682	3	589	1	997	4	501	5
23	※1 451	※2 1,634	1,435	2	2,263	3	2,136	0	0	815	5	692	0	978	1	489	3
24	※1 460	※2 1,712	1,152	1	1,946	1	2,262	0	0	634	2	605	0	817	0	481	2

※1.2は平成20年度から制度変更 (※2は特定健診)

資料／保健福祉課

## 都市計画道路の状況

単位：m

街路名	幅員	計画延長	改良済延長	計画決定年月日
東 部 線	25~31	6,460	6,460	昭和48.10.1
国 道 線	16~20	4,180	280	昭和44.3.31
松島駅前線	16	210	210	昭和47.10.2
中 央 線	16~20	1,210	0	昭和44.3.31
南部西部線	12~19	3,860	583	昭和48.10.1
十 沢 線	9~12	2,030	1,580	昭和44.3.31
木下・三日町線	12~24	1,660	710	昭和48.10.1
合 計		19,610	9,823	

資料／建設水道課 平成25年4月1日現在

## 都市計画公園の状況

公園名	計画面積 (ha)	計画決定年月日	完成率
みのわ天竜公園	1.70		100%
垣外児童公園	0.21	昭和48. 6.25	100%
中町児童公園	0.11	昭和49.10.24	100%
深 沢 公 園	1.10		100%
番 場 原 公 園	11.4	昭和60. 7.15	72%

資料／建設水道課 平成25年4月1日現在

## 道路の状況

単位：km

国 道			県 道			町 道		
実延長	舗装道	舗装率	実延長	舗装道	舗装率	実延長	舗装道	舗装率
12.5	12.5	100%	30.8	30.8	100%	408.1	314.4	77.0%

資料／建設水道課 平成25年4月1日現在

## 公営住宅

住宅種別	団地名	種別	棟数	戸数	建設年度
県営	木下第2団地	簡平・簡二	11棟	70戸	昭和48~52
	沢住宅団地	簡平・簡二	10棟	54戸	昭和47~50
町営	上古田団地	簡平	4棟	20戸	昭和52~53
	長岡住宅団地	簡二	3棟	21戸	昭和57~61
	長岡住宅団地	木一	3棟	4戸	平成 2~ 4
		木二		14戸	
長岡住宅団地	木一	3棟	12戸	平成12~13	

資料／建設水道課 平成25年4月1日現在

## 下水道の状況

名称	面積 (ha)	許可年月日	建設年度
公 共 下 水 道	610.1	平成23. 3. 9	平成元~24
特定環境保全公共下水道	367	平成23. 3. 9	平成9~24
農業排南小河内	65	昭和60. 5.18	昭和60~63
農 業 排 長 岡	52	平成 元. 5.29	平成元~ 5
農業排北小河内	37	平成 4. 4. 9	平成4~ 7
農業排西部南	40	平成 6. 6.23	平成6~10
農業排西部中	42	平成 8. 5.10	平成8~12
農 業 排 東 部	158	平成 9. 5. 1	平成9~14

資料／建設水道課 平成25年4月1日現在

## 下水道普及と水洗化の状況

	区域内計画人口 (A) 人	供用開始区域内人口 (B) 人	水洗化人口 (C) 人	普及率 (B/A) %	水洗化率 (C/B) %
公共下水道	13,100	11,781	9,298	89.9	78.9
特定環境保全公共下水道	7,600	6,861	4,787	90.3	69.8

		供用開始区域内人口 (B) 人	水洗化人口 (C) 人	水洗化率 (C/B) %
農業集落排水	南小河内	607	559	92.1
	長岡	1,161	1,002	86.3
	北小河内	1,119	1,009	90.2
	西部南(富田・中曽根)	689	602	87.4
	西部中(上古田・中原)	1,070	802	75.0
	東部(三日町・福与)	1,406	1,137	80.9

資料/建設水道課 平成25年3月31日現在

## 町営水道普及状況

単位：人

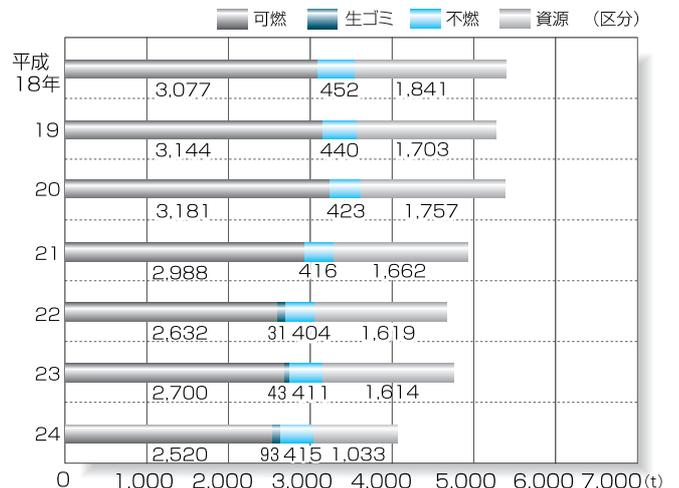
年度	行政区域内人口 (A)	計画給水人口 (B)	現在給水人口 (C)	普及率	
				(C/A) %	(C/B) %
平成18	26,343	27,300	23,736	90.1	86.9
19	26,571	27,300	23,955	90.2	87.7
20	26,228	27,300	23,837	90.9	87.3
21	25,814	27,300	23,195	89.9	85.0
22	25,754	27,300	22,889	88.9	83.8
23	25,658	27,300	23,081	90.0	84.5
24	25,373	27,300	22,803	89.9	83.5

資料/建設水道課

## ゴミ収集量の状況

単位：t

区分 \ 年度	平成18	19	20	21	22	23	24
可燃	3,077	3,144	3,181	2,988	2,632	2,700	2,520
生ゴミ	-	-	-	-	31	43	93
不燃	452	440	423	416	404	411	415
資源(古紙類)	1,396	1,266	1,339	1,249	1,208	1,205	1,033
資源(缶・びん・ペットボトル)	163	158	154	146	147	140	132
資源(プラスチック)	282	279	264	267	264	269	268
全体	5,384	5,287	5,361	5,066	4,686	4,768	4,461



資料/住民環境課

## 緊急出動の状況

年次	出動件数	出動件数の内訳					搬送人員
		急病	交通事故	一般負傷	転院搬送	その他	
平成18	865	475	116	103	98	73	851
19	823	490	99	118	66	50	783
20	726	401	91	117	84	33	693
21	764	444	75	115	81	49	694
22	817	470	96	114	106	31	767
23	846	511	72	119	108	36	797
24	918	568	86	126	101	37	866

資料/箕輪消防署

## 消防設備の状況

区分	署数	職員数	消防ポンプ自動車	救急車	指揮車	救助工作車	搬送車	支援車	消火栓	防火水槽
箕輪消防署	1	29	2	2 (高規格救急車)	1	1	1	1	752	223

区分	分団数	団員数	消防ポンプ自動車	小型動力ポンプ	小型動力ポンプ積載車
町消防団	6	447	6	10	15

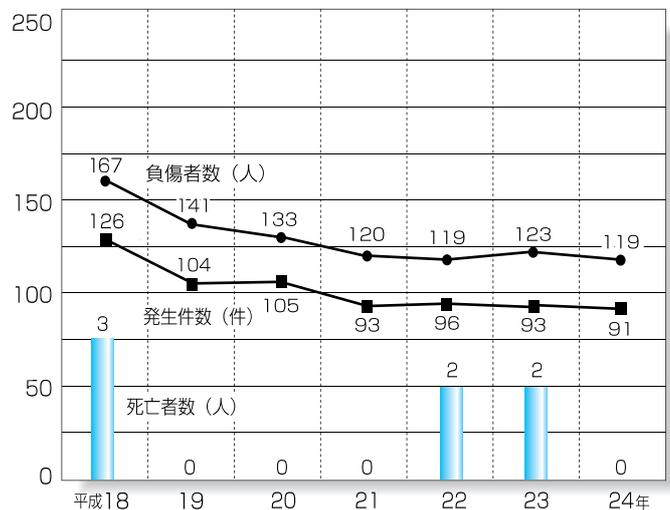
資料/箕輪消防署 平成25年4月1日現在

## 年次別火災状況

内容 年次	発生件数					焼損面積		損害積額 (千円)
	建物	林野	車輛	その他	合計	建物 (m)	林野 (a)	
平成18	5	0	1	8	14	510	0	15,151
19	6	0	1	2	9	273	0	11,447
20	4	0	3	0	7	240	0	22,434
21	2	0	1	4	7	170	0	7,331
22	2	0	2	0	4	94	0	9,317
23	6	0	1	3	10	397	0	7,415
24	5	0	0	2	7	329	0	29,164

資料/箕輪消防署

## 交通事故発生状況



資料/平成24年 交通統計

## 小・中学校の状況 平成25年度

単位：人

学校名	学級数	男	女	計	教員数	事務職数	その他	計
箕輪中部小学校	26	362	340	702	40	1	12	53
箕輪北小学校	20	238	204	442	26	1	8	35
箕輪南小学校	7	47	44	91	12	1	6	19
箕輪東小学校	9	110	87	197	15	1	6	22
箕輪西小学校	8	54	50	104	12	1	6	19
小計	70	811	725	1,536	105	5	38	148
箕輪中学校	26	411	354	765	50	2	18	70
合計	96	1,222	1,079	2,301	155	7	56	218

資料／学校基本調査 平成25年5月1日現在

## 図書館分類別蔵書数

単位：冊

総記	宗教・哲学	歴史・地理	社会科学	自然科学	技術・工学	産業	芸術・美術	言語	文学
962	1,217	3,231	3,922	1,675	1,875	789	3,432	571	19,196
郷土	中村文庫	文庫	絵本	紙しばい	児童その他	合計			
3,393	1,643	3,060	10,021	963	12,251	68,201			

《参考》

雑誌	ビデオ
1,435	374

## 体育施設、文化施設等の利用状況

資料／箕輪町図書館 平成25年3月31日現在

施設名	単位	平成18	19	20	21	22	23	24年度
番場原グラウンド	件	387	390	497	476	431	505	465
上古田グラウンド	件	210	187	247	260	219	282	280
沢グラウンド	件	175	205	220	259	227	211	229
ながたドーム	人	-	-	-	-	5,539	24,351	25,259
番場原テニスコート	件	249	314	291	285	414	340	341
町民体育館・武道館	件	1,418	1,314	1,525	1,515	1,459	1,421	1,181
学校体育館（社会体育館）	件	2,278	2,078	2,215	2,244	2,209	2,176	2,089
博物館	人	1,873	1,784	1,896	2,164	1,774	2,360	2,495
文化センター	人	54,025	55,931	57,758	54,771	49,601	47,385	49,039
交流センター	人	-	-	-	-	22,764	25,271	24,012
ながた自然公園キャンプ場 (キャビン・ツリーハウス・テントサイト)	人	3,188	3,289	3,229	3,052	2,103	1,825	1,862
萱野高原キャンプ場 (テント・貸部屋)	人	572	1,109	1,183	890	702	813	607

資料／生涯学習課 ㈱みのわ振興公社

## 社会教育活動の状況

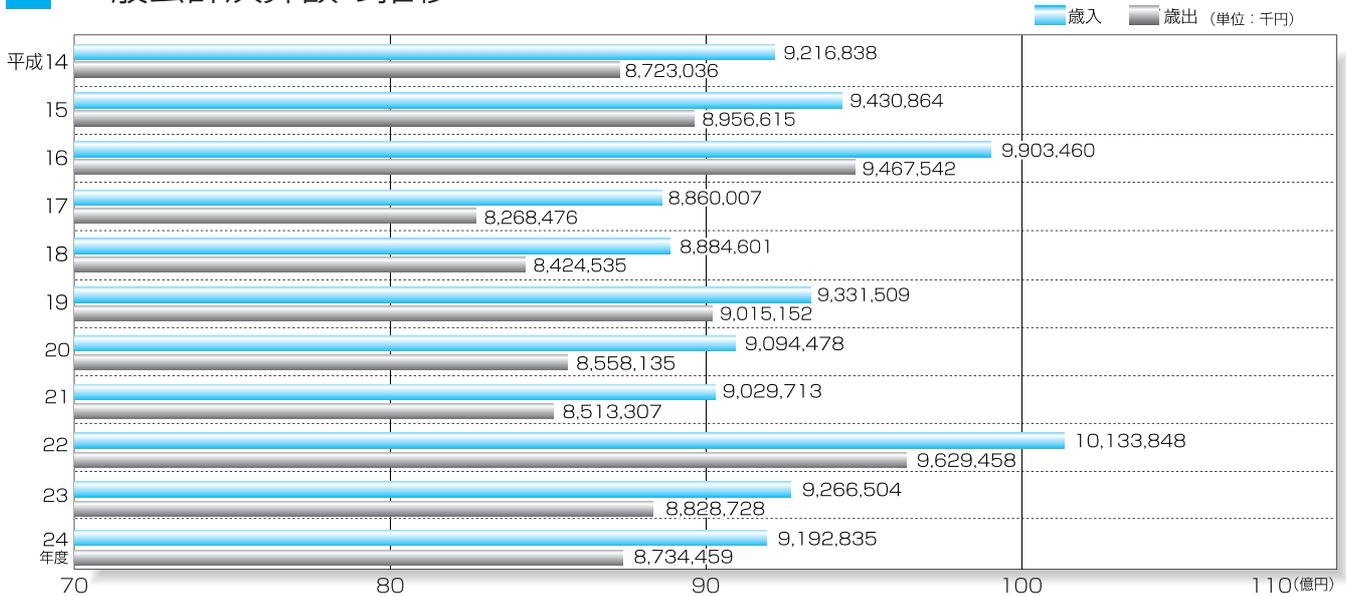
公民館学級	5学級
公民館講座	6講座
スポーツ教室	6教室
スポーツ大会	4大会
社会教育登録団体	82団体
図書館サークル	3団体

資料／生涯学習課 平成25年4月1日現在

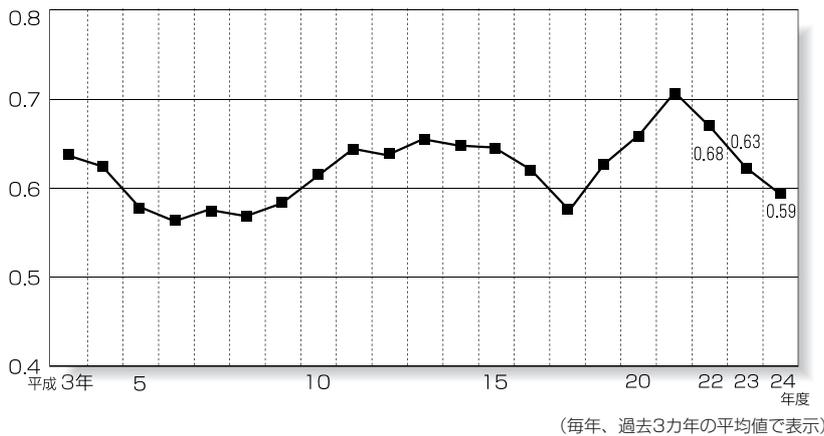




## 一般会計決算額の推移



## 財政力指数



年 度	財政力指数順位	
	県内町村	郡 内
4年	6	1
5年	9	1
6年	7	1
7年	7	1
8年	9	2
9年	6	1
10年	6	1
11年	4	1
12年	4	1
13年	4	1
14年	4	1
15年	4	1
16年	7	2
17年	7	2
18年	5	2
19年	6	2
20年	4	1
21年	4	1
22年	4	1
23年	4	1
24年	4	1

## 特別会計 (企業会計含む)

単位：千円

会 計 名		24年度歳入決算額	24年度歳出決算額	備 考
国民健康保険特別会計	事業勘定	2,258,647	2,248,184	
	施設勘定	94,809	94,809	
後期高齢者医療特別会計		216,821	212,286	
介護保険特別会計		1,653,449	1,651,268	
農業集落排水処理施設特別会計		351,477	322,391	
公共下水道特別会計		1,068,545	1,001,999	
水道事業会計	収益的収支	492,817	477,545	
	資本的収支	20,073	229,703	歳入の不足額については内部留保資金等で補てんしました

資料 / 経営企画課

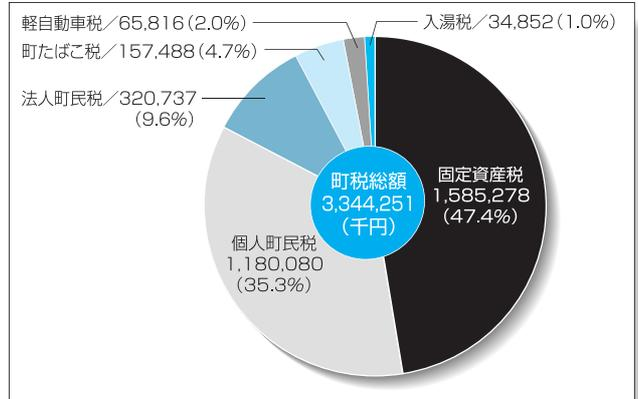
## 平成24年度一般会計決算状況

### 〈歳入の内訳〉

単位：千円

区分	決算額	構成比 (%)
町 税	3,344,251	36.4
譲与税・交付金	453,810	5.0
地方交付税	2,134,302	23.2
国庫支出金	646,031	7.0
県 支 出 金	402,936	4.4
繰 入 金	20,506	0.2
繰 越 金	437,776	4.8
町 債	996,700	10.8
そ の 他	756,523	8.2
歳 入 合 計	9,192,835	100.0

(決算書より)



### 〈目的別歳出の内訳〉

単位：千円

区分	決算額	構成比 (%)
議 会 費	105,366	1.2
総 務 費	909,392	10.4
民 生 費	2,242,116	25.7
衛 生 費	1,072,346	12.3
農 林 水 産 費	474,520	5.4
商 工 費	635,433	7.3
土 木 費	859,468	9.8
消 防 費	541,712	6.2
教 育 費	1,032,982	11.8
災 害 復 旧 費	17,563	0.2
公 債 費	843,561	9.7
歳 出 合 計	8,734,459	100.0

(決算書より)

### 〈性質別歳出の内訳〉

単位：千円

区分	決算額	構成比 (%)
人 件 費	1,485,781	17.0
物 件 費	1,197,968	13.7
補 助 費 等	1,189,161	13.6
維 持 補 修 費	62,887	0.7
扶 助 費	1,178,265	13.5
普通建設事業費	1,178,652	13.5
災 害 復 旧 費	17,563	0.2
公 債 費	843,561	9.7
積 立 金	10,263	0.1
投資および出資金	0	0.0
貸 付 金	279,101	3.2
繰 出 金	1,291,257	14.8
歳 出 合 計	8,734,459	100.0

(地方財政状況調査)

## 平成25年度一般会計当初予算の状況

### 〈歳入の内訳〉

単位：千円

区分	予算額	構成比 (%)
町 税	3,284,784	36.8
譲与税・交付金	453,500	5.1
地方交付税	1,800,000	20.1
国庫支出金	551,026	6.2
県 支 出 金	367,569	4.1
繰 入 金	323,081	3.6
繰 越 金	330,000	3.7
町 債	1,133,600	12.7
そ の 他	696,440	7.7
歳 入 合 計	8,940,000	100.0

### 〈歳出の内訳〉

単位：千円

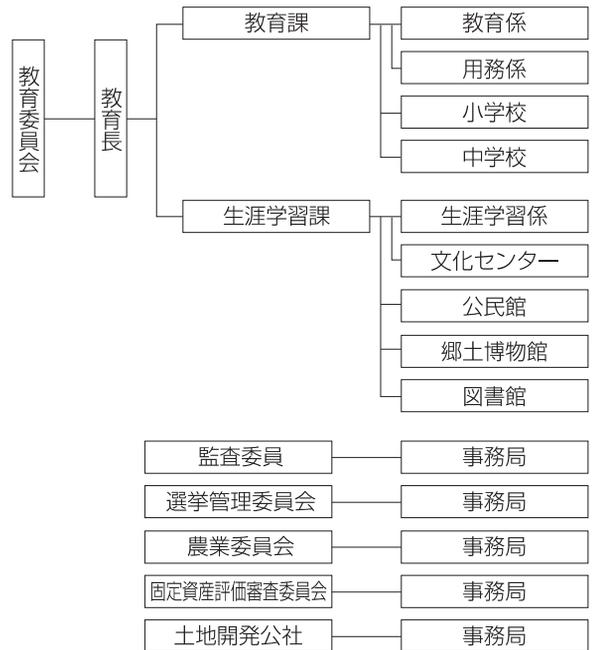
区分	予算額	構成比 (%)
議 会 費	107,213	1.2
総 務 費	972,188	10.9
民 生 費	2,786,992	31.2
衛 生 費	1,082,041	12.1
農 林 水 産 費	513,648	5.7
商 工 費	474,287	5.3
土 木 費	913,255	10.2
消 防 費	329,274	3.7
教 育 費	767,375	8.6
災 害 復 旧 費	3,200	0.0
公 債 費	945,527	10.6
諸 支 出 金	0	0.0
予 備 費	45,000	0.5
歳 出 合 計	8,940,000	100.0

資料／経営企画課

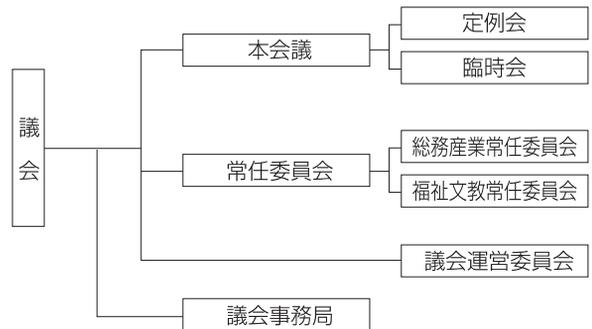
## 行政機構図



## 行政委員会等機構図



## 議会機構図



## 一部事務組合等

- 上伊那広域連合  
上伊那2市3町3村で構成（伊那市、駒ヶ根市、辰野町、箕輪町、飯島町、南箕輪村、宮田村、中川村）
- 伊北環境行政組合（クリーンセンター八乙女）  
辰野町、箕輪町、南箕輪村の2町1村で構成
- 伊那中央行政組合（焼却場、し尿処理、病院）  
伊那市、箕輪町、南箕輪村の1市1町1村で構成
- 伊那消防組合（伊那消防署、辰野消防署、高遠消防署、箕輪消防署）  
伊那市、辰野町、箕輪町、南箕輪村の1市2町1村で構成
- 長野県上伊那広域水道用水企業団  
長野県、伊那市、駒ヶ根市、箕輪町、南箕輪村、宮田村の1県2市1町2村で構成
- 長野県市町村総合事務組合  
長野県内の全市町村で構成
- 長野県後期高齢者医療広域連合  
長野県内の全市町村で構成
- 長野県地方税滞納整理機構  
長野県と長野県内の全市町村で構成

町の鳥



キセキレイ  
(平成12年11月15日制定)

町の木



けやき  
(昭和60年7月1日制定)

町の花



いわやまつつじ  
(昭和60年7月1日制定)

箕輪町の歌  
(昭和四十年四月五日制定)

一、明け渡る  
輝ける  
天竜川は  
流るるところ  
うるわしき  
恵み思わん  
伊那の国原  
四方の山脈  
滔滔と  
わが箕輪  
この故郷や  
明け暮れに

二、落原や  
王墓の  
豊かに稔る  
拓きし大地  
祖先らの  
勤め励まん  
箕輪遺跡や  
遠き歴史よ  
穀倉と  
箕輪郷  
命受けつぎ  
もろとも

三、ものつくる  
盛り上がる  
かいなを組み  
理想は高し  
新しき  
明日を築かん  
いざやたえん  
我等の箕輪

機械のひびき  
若き力よ  
ゆるぎなき  
箕輪町  
文化を育て  
とこしえに  
栄えゆく

箕輪町町勢要覧

平成25年10月発行

編集／箕輪町役場 経営企画課

発行／箕輪町役場 経営企画課

〒399-4695 長野県上伊那郡箕輪町大字中箕輪10298番地

印刷／龍共印刷株式会社



エコアクション21

認証・登録番号 0000631  
箕輪町はエコアクション21の認証を取得しています。